



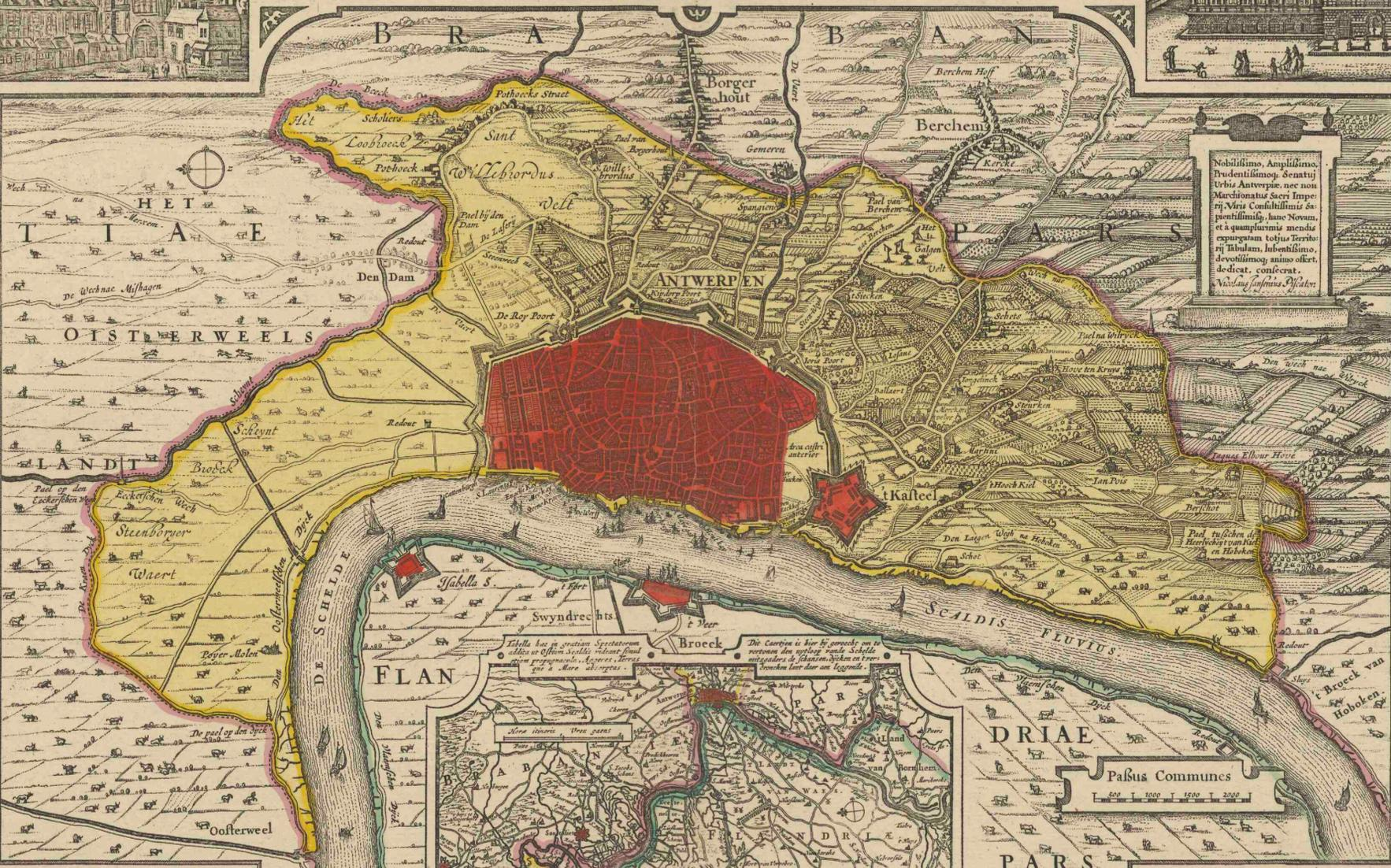


Marchionatus Sacri Romani Imperii

<https://hdl.handle.net/1874/368883>



MARCHIONATUS SACRI ROMANI IMPERII.



Com. antiquitas et amplitudo huius Marchionatus Sacri Imperii, à nonnullis Scripturis variè descriptis, necesse est, ut haec Tabula tanquam particularis Prospectus à reliquis spectandis, sit præcipuus, et in primis summum Imperium, Antverpiam conclusat, firmam, et præcipuum conditum, ad eam ipsam fluvium Scaldis, fluvium circumducti, hinc in mediocrem Urbem anticum, et ab Incolis splendide habitatum, hinc in secundam, Dux Draconis, etc., mare enim conceptis, et 12000 frons, quæ fuit ampliatas, et tertia, in annum 1314, incidit, circum circa latas, liberata, ut et anno 1543, à parte Orientali, à Meridionali, anno 1568, Regis Hispaniæ Philippus secundus, cum in anno ampliatas, et quibus modis, affectuque præter hanc, quæ Tabula supra expressit.

